



RUTAS PIRINEOS

Rutas de montaña, senderismo y excursiones



Familias
y niños



Rutas
circulares



Español



El pequeño lago de Davall en Comes de Rubió

Agradable paseo familiar sin ninguna dificultad que nos descubre el corazón del macizo del Orri en el Parque Natural del Alto Pirineo

Soriguera, Valle de Siarb, Pallars Sobirá, Lérida, Cataluña, España



Dificultad Baja



Tiempo total efectivo 2:00h



Distancia total 4,2 km



Desnivel acumulado 125m



Altitud mínima 1.961m



Altitud máxima 2.086m



Punto de salida / llegada Refugio Comes de Rubió

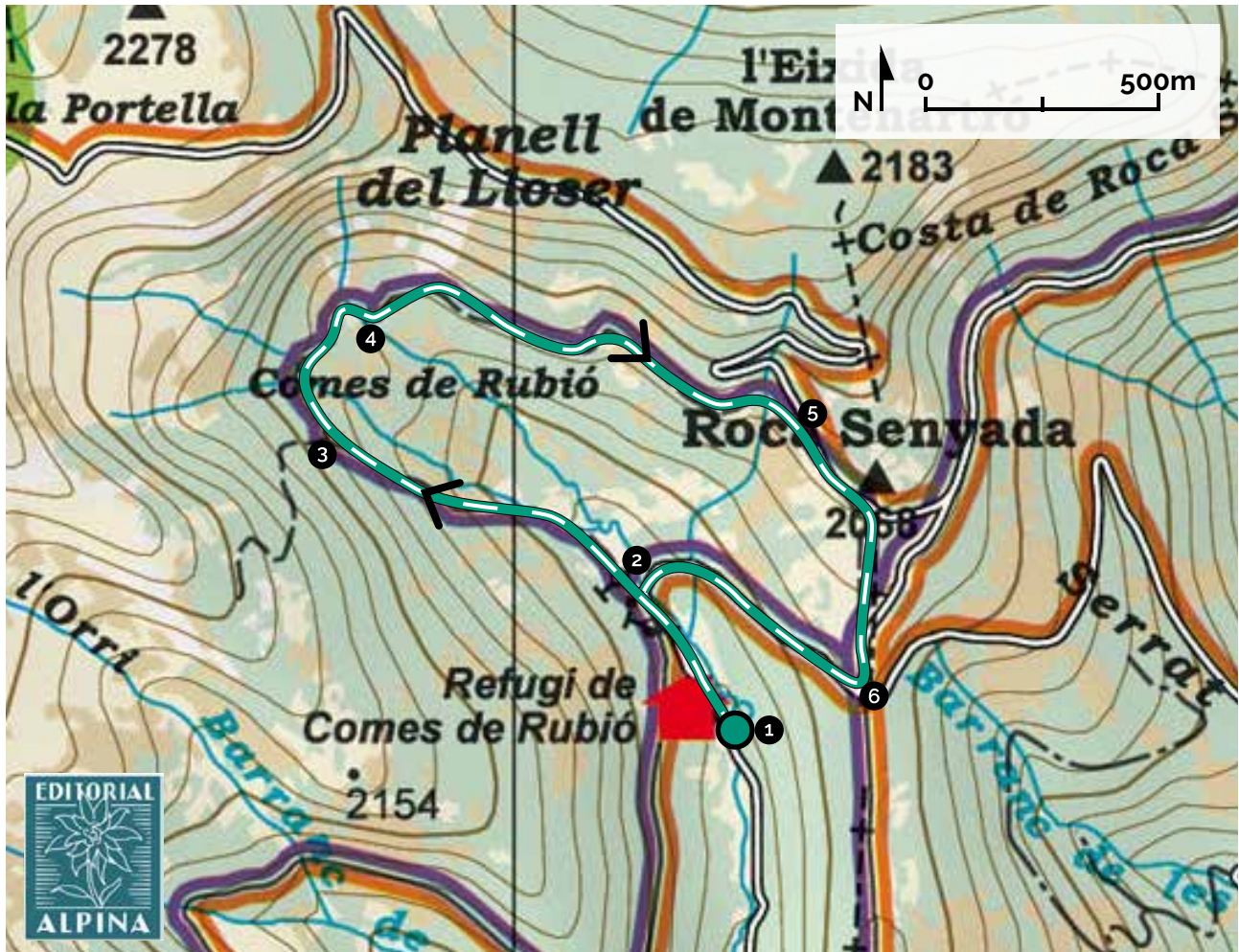


Población más cercana Rubió






Ruta patrocinada por el Hotel Restaurante Les Brases de Sort, en el Pallars Sobirá.

Avenida Generalitat, 27, s/n, 25560 Sort (Pallars Sobirá)
info@hotelbrases.com - 973 621 071
www.hotelbrases.com



"Parque Natural del Alto Pirineo. 1:50.000" propiedad de la Editorial Alpina.

 itinerario
  sentido de la ruta
  inicio / final

PUNTOS IMPORTANTES DE PASO (WAYPOINTS)

Punto de paso - Punt de pas	Tiempo	Altura	Latitud	Longitud
1 Refugio Comes de Rubió	0:00h	1.961m	42.406970°	1.242297°
2 Planell dels Fangassos	0:10h	1.970m	42.409254°	1.240171°
3 Desvío derecha	0:35h	2.072m	42.412132°	1.231961°
4 Lago de Davall	1:00h	2.060m	42.414821°	1.232299°
5 Roca Senyada	1:30h	2.068m	42.411421°	1.245350°
6 Collado de Rubió	1:40h	2.019m	42.407517°	1.245668°
1 Refugio Comes de Rubió	2:00h	1.961m	42.406970°	1.242297°

Sistema de coordenadas geográficas. Datum WGS84.

El pequeño lago de Davall en Comes de Rubió

© 2020 RUTAS PIRINEOS. Todos los derechos reservados

LO MEJOR DE ESTA RUTA

- ✓ El río de las Comes de Rubió en las inmediaciones del refugio.
- ✓ Los aromáticos bosques de pino negro, refugios de aves como el urogallo.
- ✓ El singular lago de Davall.
- ✓ Las vistas a la Torre de l'Orri, cota máxima del macizo del Orri.



INTRODUCCIÓN

Recorrido circular de 4,2 km y 125m de desnivel ideal para hacer con los más pequeños de la familia. Desde el refugio de las Comes de Rubió visitamos las Comes de Rubió y el lago de Davall. Salimos del refugio y subimos hasta el Planell dels Fangassos, ya en la cabecera del valle, visitamos el pequeño lago de Davall y continuamos por la solana hasta un desvío que nos acerca al collado de Rubió. Desde este punto bajamos por pista hasta el Planell dels Fangassos y regresamos al refugio de las Comes de Rubió.

El macizo del Orri se encuentra en el sector sur del Parque Natural del Alto Pirineo, en un verdadero laberinto montañoso con grandes extensiones forestales que se extiende entre Sort (Pallars Sobirà) y Castellbó (Alto Urgel). Les Comes de Rubió es como se conoce uno de sus valles más largos y bonitos. En este paseo podemos descubrir la cabecera de este valle, salpicada de bosques de pino negro y con un capricho inesperado: el discreto lago de Davall. ¡Un lugar para perderse y disfrutar al máximo de la naturaleza!



MÁS INFORMACIÓN

DURACIÓN: Medio día.

TIEMPO TOTAL EFECTIVO (SIN PARADAS): 2:00h en total: 0:45h desde el refugio de las Comes de Rubió hasta el desvío a la Coma del Orri, 0:15h desde este punto hasta el pequeño lago de Davall; 0:40h desde el lago de Davall hasta el collado de Rubió, 0:20h desde este punto hasta el refugio de las Comes de Rubió.

DESNIVEL ACUMULADO: 125m

DIFICULTAD: Baja.

ÉPOCA: Finales de primavera, verano y otoño. La pista de acceso con vehículo privado desde Rubió hasta el refugio de Comes de Rubió está abierta los meses de buen tiempo (ver apartado "Cómo llegar"). Durante el invierno, si hay nieve, se recomienda el uso de raquetas.

MATERIAL: Recomendamos llevar prismáticos y una guía ilustrada de la fauna y la flora local.

CARTOGRAFÍA:

· Parque Natural del Alto Pirineo. 1:50.000. Editorial Alpina.

OBSERVACIONES: El itinerario se puede hacer en ambos sentidos de la marcha.



RECORRIDO

Empezamos esta ruta en el **1 refugio Comes de Rubió (0:00h - 1.961m)**, construido en los años 30 del siglo pasado para alojar a los picadores y leñadores que trabajaban en los bosques de las Comes de Rubió y que transportaban los troncos hasta Sort por lo que se llamaba "la carretera", una pista-camino que aún existe y que desde el refugio de Comes de Rubió rodea y desciende el macizo del Orri hasta la capital del Pallars Sobirà.

Nos dirigimos hacia el N siguiendo una pista que remonta el riachuelo del valle. Enseguida llegamos al **2 Planell dels Fangassos (0:10h - 1.970m)** un llano a menudo embarrado. La pista se va hacia la derecha y es por allí por donde regresaremos luego. Ahora nosotros nos **desviamos hacia la izquierda (NO)** siguiendo un rastro de camino señalizado con marcas de pintura amarillas. Pasamos entre prados y el omnipresente bosque de pino negro, muy cerca de uno de los arroyos estacionarios que bajan de la montaña.

A menudo vemos algún pino majestuoso, ya fallecido, que nos habla de la dura vida del piso subalpino, donde nos encontramos. Dejamos atrás un **3 desvío (0:35h - 2.072m)**, que sube a la izquierda hacia una cresta que conecta con la vecina Coma del Orri. Nosotros seguimos a la **derecha (NO)** y pronto nos encontramos con un rellano donde se encuentra el pequeño **4 lago de Davall (1:00h - 2.060m)**, tan relleno de sedimentos que tiene una apariencia de pequeño estanque o laguna. Si estamos haciendo la ruta a primera hora de la mañana o al atardecer podemos buscar un buen escondite -hay que llevar ropa con colores discretos y estar en silencio total- y quizás tendremos la suerte de ver algún animal salvaje acercándose al lago a beber, como por ejemplo un corzo, un gamo, un rebeco o un zorro. ¡El oso pardo ha sido observado precisamente en las inmediaciones de este pequeño lago!

Seguimos ahora por la solana de la cabecera del valle, en un agradable tramo que casi mantiene cota hasta que llegamos a la **5 Roca Senyada (1:30h - 2.068m)**, donde encontramos la pista que sube hacia la Portella y la Torreta del Orri. En lugar de bajar por este vial nosotros lo haremos por un sendero que hace atajo y se dirige hacia el S, directamente, hasta enlazar con la misma pista un poco más abajo. Enseguida llegamos al **6 collado de Rubió (1:40h - 2.019m)**, cruce de caminos donde se encuentra el Roc del Músic, con una placa conmemorativa. Este lugar es conocido porque se dice que tiempo atrás aquí se encontraban las "brujas" para celebrar sus aquelarres. Continuamos por la pista hacia la derecha (NO), bajando suavemente hasta que llegamos al Planell dels Fangassos desde donde plácidamente volvemos al **1 refugio Comes de Rubió (2:00h - 1.961m)**, donde acabamos este bonito paseo de descubierta.

NO TE PIERDAS...

Pasar un rato en el bosque de pino negro y escuchar el canto de los pájaros: carboneros, herrerillos, piquituertos, pinzones, reyezuelos, pájaros carpinteros... Si vamos pronto por la mañana, ¡el concierto de la naturaleza está asegurado!

¿SABÍAS QUE...

El lago de Davall es una pequeña reliquia de la época glacial? Si bien hoy en día el lago es más bien un pequeño estanque donde abreva la fauna salvaje y el ganado, durante la última glaciación era una cubeta de sobreexcavación originada por el peso del hielo, de dimensiones pequeñas y muy poca profundidad, pero lo suficientemente consistente para alimentar un glaciar que descendía todo el valle y, seguramente, llegaba hasta el actual pueblo de Rubió. Un glaciar que, dada la latitud más meridional, debemos imaginar muy poco desarrollado en comparación con los que había más al norte.

CÓMO LLEGAR EN TRANSPORTE PÚBLICO

Podemos llegar a **Rubió** con transporte público desde **Sort** o desde la **Seo de Urgel** con el servicio de autobús a la demanda **Passem el Cantó**. Más información, horarios y reservas en Risort Bus. Una vez en Rubió tenemos que ir caminando hasta el **refugio de las Comes de Rubió**, en una subida de 1:00-1:30h que transcurre por un paisaje precioso, con el abetal de las Comes de Rubió al otro lado del valle.

CÓMO LLEGAR EN COCHE

Desde **Sort** tomamos la carretera **N-260** en dirección a la **Seo de Urgel**, subiendo todo el **puerto del Cantó** y dejando a la derecha el pueblo de Vilamur y, más adelante, el desvío a Soriguera y Llagunes. Unos 2 km antes de llegar a lo alto del puerto nos encontramos con el núcleo de **Rubió**. Desde aquí sale una **pista hacia la izquierda** con indicaciones del **refugio de las Comes de Rubió**.

Desde la **Seo de Urgel** tomamos la carretera **N-260** en dirección a Sort. Subimos todo el **puerto del Cantó** y entramos en el Pallars Sobirà. Al cabo de unos 2 km después de haber superado el puerto, encontramos el núcleo de **Rubió**. Desde aquí sale una **pista hacia la izquierda** con indicaciones del **refugio de las Comes de Rubió**.

¡Atención!: la pista desde Rubió hasta el refugio sólo es transitable en vehículo desde el 1 de mayo hasta el 15 de noviembre y siempre que no haya nieve ni hielo. Según la normativa de Circulación Motorizada de Montaña con nieve y hielo está prohibido circular (sanciones de hasta 3.000 euros si se incumple la normativa).





¿QUÉ MÁS PODEMOS VISITAR?



Nucli de Malmercat

Muy cerca de Tornafort encontramos el núcleo del Malmercat, donde destacan las ruinas de su antiguo castillo y la iglesia parroquial de Sant Andreu, de estilo románico. De este hermoso templo podemos destacar su campanario doble y las buenas vistas que tenemos desde el lugar panorámico donde fue construida. Hay una leyenda que nos habla de un caballero de Malmercat que logró matar a un dragón que atemorizaba a toda la comarca.

Coordenadas GPS: 42.3699210° 1.1221290°



Despoblado de Santa Creu de Llagunes

En lo alto de una colina elevada que domina todo el valle de Siarb se encuentran los restos de un recinto medieval fortificado, construido encima de un primer asentamiento humano fechado alrededor del año 1500 a.C. Tras varias excavaciones y de una cuidadosa restauración, hoy podemos observar los muros de las diferentes viviendas, lo que queda de la muralla de un metro de ancho, la base de una torre circular y una pequeña iglesia de ábside semicircular. El despoblado se encuentra junto a la carretera N-260, entre los pueblos de Llagunes y Rubió, concretamente entre el km 263 y 264.

Coordenadas GPS: 42.3741366° 1.2035128°



Actividades acuáticas en el río Noguera Pallaresa

Sort y el río Noguera Pallaresa se han convertido en los últimos años en todo un referente mundial para la práctica de los deportes de aventura; y muy especialmente del kayak en aguas bravas, el rafting y el barranquismo. En Sort y en el resto de pueblos del valle del río Noguera Pallaresa encontraréis una amplia oferta de empresas que ofrecen estas actividades.

Coordenadas GPS: 42.409109° 1.130185°

Todas las rutas han sido realizadas sobre el terreno por RUTAS PIRINEOS. Las rutas pueden variar mucho en función de la época del año, de la nieve y de las condiciones meteorológicas. La señalización (marcas, paneles, balizas) que podemos encontrar a lo largo de la ruta también puede variar con el tiempo. RUTAS PIRINEOS no se responsabiliza de cualquier mal uso de sus guías y recomienda que cada uno sea responsable y prudente en la montaña. Igualmente, os invitamos a documentaros con libros y guías especializadas para complementar la información descrita. Todos los tiempos son efectivos y toman un carácter orientativo, no se han tenido en cuenta las paradas por pequeñas que sean. Para cualquier sugerencia, RUTAS PIRINEOS os invita a enviar un correo a info@rutaspirineos.org.



¡Descubre todo lo que te ofrecemos y vive los Pirineos como nunca lo has hecho!



Guías Web y PDF gratuitas

Ponemos a tu disposición guías web y PDF –rutas de senderismo y alta montaña que te puedes descargar gratuitamente-, iunos contenidos de calidad y fiables elaborados por profesionales de la montaña para que puedas descubrir el Pirineo a tu aire!



Salidas y excursiones guiadas

Disponemos de un calendario de salidas organizadas o podemos prepararte una propuesta personalizada. Crestas y ascensiones, parques naturales, travesías,... ¡Con Rutas Pirineos descubrirás todos los secretos del Pirineo de la mano de los mejores guías de montaña!



Recomendaciones Rutas Pirineos

Os recomendamos los mejores establecimientos que hay cerca de las rutas de senderismo y alta montaña que os proponemos en la web. Hoteles, restaurantes, museos, artesanos, deportes de aventura,... todos revisados por nuestro equipo para que tu experiencia en los Pirineos sea inolvidable.



Servicios para organismos y empresas

Creamos y elaboramos contenidos de itinerarios de senderismo y de alta montaña para organismos y empresas (dípticos, trípticos, formato web, APP para móviles,...). También os ofrecemos la posibilidad de patrocinar nuestros contenidos y promocionarlos así en nuestra web.