



## Los lagos de Basturs

Descubrimos uno de los espacios naturales más singulares del Pallars Jussá: los lagos cársticos de Basturs

Figuerola de Orcau y Orcau, Conca Dellá, Pallars Jussá, Lérida, Cataluña, España



**Dificultad** Baja



**Tiempo total efectivo** 0:20h



**Distancia total** 1 km



**Desnivel acumulado** 10m



**Altitud mínima** 646m



**Altitud máxima** 654m



**Punto de salida / llegada** Aparcamiento lagos Basturs



**Población más cercana** Basturs



Base Cartogràfica de Catalunya. 1:25.000" propiedad del ICGC,

 itinerario

 sentido de la ruta




 inicio / final

## PUNTOS IMPORTANTES DE PASO (WAYPOINTS)

Punto de paso	Tiempo	Altura	Latitud	Longitud
1 Inicio del recorrido	0:00h	654m	42.1415890°	1.0216370°
2 Mirador lago Petit de Basturs	0:10h	654m	42.1437120°	1.0182230°
3 Mirador lago Gran de Basturs	0:15h	646m	42.1431750°	1.0201090°
1 Inicio del recorrido	0:20h	654m	42.1415890°	1.0216370°

Sistema de coordenadas geográficas. Datum WGS84.

## LO MEJOR DE ESTA RUTA

-  Descansar y divertirse con los **pequeños de la familia** en este agradable espacio natural.
-  Admirar la **rica vegetación** que rodea y habita en los lagos: cañizales, prados, plantas acuáticas endémicas, árboles de ribera...
-  Descubrir uno de los **tesoros naturales** del **Pallars Jussà**, una comarca prepirenaica llena de atractivos y autenticidad.

## INTRODUCCIÓN

**Corto paseo circular de aproximadamente 1 km de longitud, tranquilo y muy agradable, por el paraje natural de los lagos de Basturs. El recorrido es muy llano y sigue el itinerario natural que rodea el lago Gran -el de mayor tamaño de los dos-. Es una ruta que no presenta ninguna dificultad y es ideal para hacer con los más pequeños de la familia. Recomendamos disfrutar de este pequeño tesoro natural sin prisas.**

El Espai Natural dels Estanys de Basturs consta de dos lagos bien definidos: el Estany Gran, con forma casi circular, y el Estany Petit, bastante más pequeño. Los lagos, totalmente rodeados de campos de cultivo, están situados entre las poblaciones de Basturs y Sant Romà d'Abella, en la zona de la Conca Dellà, en la comarca del Pallars Jussà. Durante el recorrido encontramos varios paneles interpretativos que nos explican las características de este espacio natural que forma parte de la red PEIN (Plan de Espacios de Interés Natural de Cataluña), la Red Natura 2000 y es, al mismo tiempo, un Espacio de Interés Geológico.

## MÁS INFORMACIÓN

**DURACIÓN:** Medio día.

**TIEMPO TOTAL EFECTIVO (SIN PARADAS):** 0:20h en total: 0:10h desde el punto de inicio hasta el mirador del lago Petit y 0:10h para volver al punto de inicio pasando por el mirador del lago Gran.

**DESNIVEL ACUMULADO:** 10m

**DIFICULTAD:** Baja. La excursión no presenta ninguna dificultad técnica.

**ÉPOCA:** Todo el año. Dicho esto, la primavera y el otoño son las épocas del año más recomendables porque es cuando encontramos más agua en los lagos y las temperaturas son más agradables. En primavera podemos disfrutar de los colores de la floración. En otoño los colores amarillos y rojizos de las hojas de los árboles caducifolios dominan el paisaje. En verano suele hacer mucho calor y en invierno bastante frío.

**MATERIAL:** Prismáticos si tenemos interés en la observación de aves.

### **CARTOGRAFÍA:**

· Base topográfica de Catalunya 1:25.000. Institut Cartogràfic i Geològic de Catalunya (ICGC).



## RECORRIDO

Empezamos el itinerario en el **1** **aparcamiento de los lagos de Basturs (0: 00h - 654m)**. En este punto encontramos varios paneles informativos que nos dan más información del paraje natural. Avanzamos por un terreno totalmente llano, por el interior de un agradable bosque de chopos y pinos, siguiendo las indicaciones del itinerario de Descuberta dels *Estanys de Basturs*. El sendero está bien definido y marcado, con piedras delimitándolo por ambos lados

Llegamos a un **desvío**. Tomamos el sendero de la izquierda y hacemos un pequeño tramo de subida que nos lleva hasta el **2** **mirador del lago Petit de Basturs (0:10h - 654m)**. Desde lo alto del mirador de madera, podemos ver el lago, situado en medio de una zona de cultivos. Hasta este lago no se puede acceder a través de ningún sendero, nos tenemos que conformar observándolo desde aquí. El lago está rodeado de cañizales y prados, y se calcula que tiene unos 30 metros de diámetro y una profundidad máxima de 10 metros aproximadamente. Desde el mirador también tenemos buenas vistas de toda la zona: el pueblo de Basturs, la sierra de Personada, la montaña de Sant Corneli, la sierra de Carreu... ¡El mirador también es un muy buen punto de observación de aves!

### ¿SABÍAS QUE..

Los lagos de Basturs, junto con el lago de Montcortès y el lago de Banyoles, son las zonas húmedas de origen cárstico más importantes de Cataluña? Los lagos de Basturs se han formado por la disolución de la roca caliza y están alimentados por una fuente de agua subterránea que es más o menos constante todo el año. El elevado contenido de cal de sus aguas condiciona la flora y la fauna que los habitan, por eso encontramos aquí varias especies únicas en nuestro país.

Bajamos del mirador y deshacemos el camino hasta el **desvío anterior**. Una vez aquí cruzamos un torrente por un puente de madera y seguimos recto. Llegamos a una zona con mesas y un panel informativo. Estamos junto a **3** **mirador del lago Gran de Basturs (0:15h - 646m)**. Desde la plataforma, junto al agua, podemos observar como la cubeta del lago tiene forma cónica. Se calcula que el lago tiene unos 75 metros de diámetro y una profundidad máxima de 15 metros aproximadamente. En el lago y en su entorno viven especies vegetativas muy interesantes y endémicas de este entorno tan peculiar.

Continuamos el itinerario bordeando el lago Gran y seguimos una cómoda pista que nos lleva nuevamente al punto de inicio del recorrido, en el **1** **aparcamiento de los lagos de Basturs (0:20h - 654m)**.



## NO TE PIERDAS..

Visitar algunos lugares de gran interés natural y paisajístico que hay en el entorno de los lagos de Basturs en la Conca Dellá. Uno de ellos, por ejemplo, es el Mont de Conques, una meseta de piedra pómez y robledales situada en un paisaje agrícola muy bien conservado, con cultivos de secano de cereales y almendros. Si visitamos la zona en primavera, podremos disfrutar del verde intenso de los campos, la explosión de blancos y rosados de la flor del almendro y del espectáculo de la floración de las plantas que crecen en los márgenes de campos y caminos.



## CÓMO LLEGAR EN COCHE

Desde **Tremp** tomamos la carretera **C-1412** en dirección al **puerto de Comiols**. Antes de llegar a Isona tomamos el **desvío señalado de Conques y Sant Romà d'Abella**. Rápidamente llegamos a **Conques**, donde enlazamos con la carretera antigua (C-1412bz) y seguimos a la **derecha** en dirección a **Sant Romà d'Abella** y **Isona**. Dejamos Conques atrás y, antes de llegar a Isona, tomamos el **desvío a la izquierda** de la carretera **LV-5113** en dirección a **Sant Romà d'Abella**. Al cabo de **1,2 km** encontramos (izquierda) el **desvío señalado hacia los "Estanys de Basturs"**. Tomamos esta pista asfaltada y al cabo de **1,8 km** llegamos al **aparcamiento de los lagos de Basturs**, punto de inicio de la ruta.



## ¿QUÉ MÁS PODEMOS VISITAR?



### L'Epícentre - Centro de Visitantes del Pallars Jussá

El Epicentro es el punto neurálgico de la información turística del Pallars Jussá y el espacio donde se explican los valores de su patrimonio cultural y natural. De una forma amena e interactiva nos introducimos en la historia de la comarca, su cultura, los grandes paisajes, el cielo y los sonidos de la noche, los dinosaurios,... Más información y horarios: [www.pallarsjussa.net](http://www.pallarsjussa.net), 973 653 470).

Coordenadas GPS: 42.165946° 0.894991°



### Museo de la Conca Dellá

El museo de la Conca Dellá, centro de acogida del Parque Cretácico, permite al visitante descubrir esta zona del Pallars Jussá que tiempo atrás fue ocupada por los romanos, y mucho antes, habitada por algunos de los últimos dinosaurios que pisaron la Tierra. El museo está situado en el pueblo de Isona justo en medio del núcleo antiguo, al lado de la iglesia de la población.

Coordenadas GPS: 42.1174202° 1.0443395°



### Parque Cretácico

El Parque Cretácico es un proyecto de desarrollo local para promover el patrimonio integral de la Conca Dellá. Permite descubrir este territorio en sus diferentes ámbitos temáticos: yacimientos paleontológicos, restos arqueológicos, edificios histórico-artísticos y el mismo entorno natural que lo compone. Se llega por la carretera de Isona al coll de Bóixols por un desvío que hay en el km 3.

Coordenadas GPS: 42.1254915° 1.0778832°

Todas las rutas han sido realizadas sobre el terreno por RUTES PIRINEUS. Las rutas pueden variar mucho en función de la época del año, de la nieve y de las condiciones meteorológicas. La señalización (marcas, paneles, balizas) que podemos encontrar a lo largo de la ruta también puede variar con el tiempo. RUTES PIRINEUS no se responsabiliza de cualquier mal uso de sus guías y recomienda que cada uno sea responsable y prudente en la montaña. Igualmente, os invitamos a documentaros con libros y guías especializadas para complementar la información descrita. Todos los tiempos son efectivos y toman un carácter orientativo, no se han tenido en cuenta las paradas por pequeñas que sean. Para cualquier sugerencia, RUTES PIRINEUS os invita a enviar un correo a [info@rutespirineus.cat](mailto:info@rutespirineus.cat).

# ¡DESCUBRE TODO LO QUE TE OFRECEMOS!



## Guías Web y PDF gratuitas

Ponemos a tu disposición guías web y PDF -rutas de senderismo y alta montaña que te puedes descargar gratuitamente-, iunos contenidos de calidad y fiables elaborados por profesionales de la montaña para que puedas descubrir el Pirineo a tu aire!



## Salidas y excursiones guiadas

Disponemos de un calendario de salidas organizadas o podemos prepararte una propuesta personalizada. Crestas y ascensiones, parques naturales, travesías,... ¡Con Rutas Pirineos descubrirás todos los secretos del Pirineo de la mano de los mejores guías de montaña!



## Rutas autoquiadas

Te proponemos varias travesías que podrás realizar a tu aire pero sin preocupaciones ni incertidumbres: te entregaremos un libro de ruta, gestionaremos la logística de alojamientos, enlaces, picnics o equipajes, y dispondrás de un teléfono de emergencias en todo momento.



## Establecimientos recomendados

Os recomendamos los mejores establecimientos que hay cerca de las rutas de senderismo y alta montaña que os proponemos en la web. Hoteles, restaurantes, museos, artesanos, deportes de aventura,... todos revisados por nuestro equipo para que tu experiencia en los Pirineos sea inolvidable!