



Itinerario adaptado hasta el mirador de Els Orris

Itinerario adaptado para personas con
movilidad reducida en la sierra del Cadí

Bagá, Alto Llobregat, Berguedá, Barcelona, Cataluña



Distancia de ida 100m



Desnivel 5m



Pendiente máxima 12%



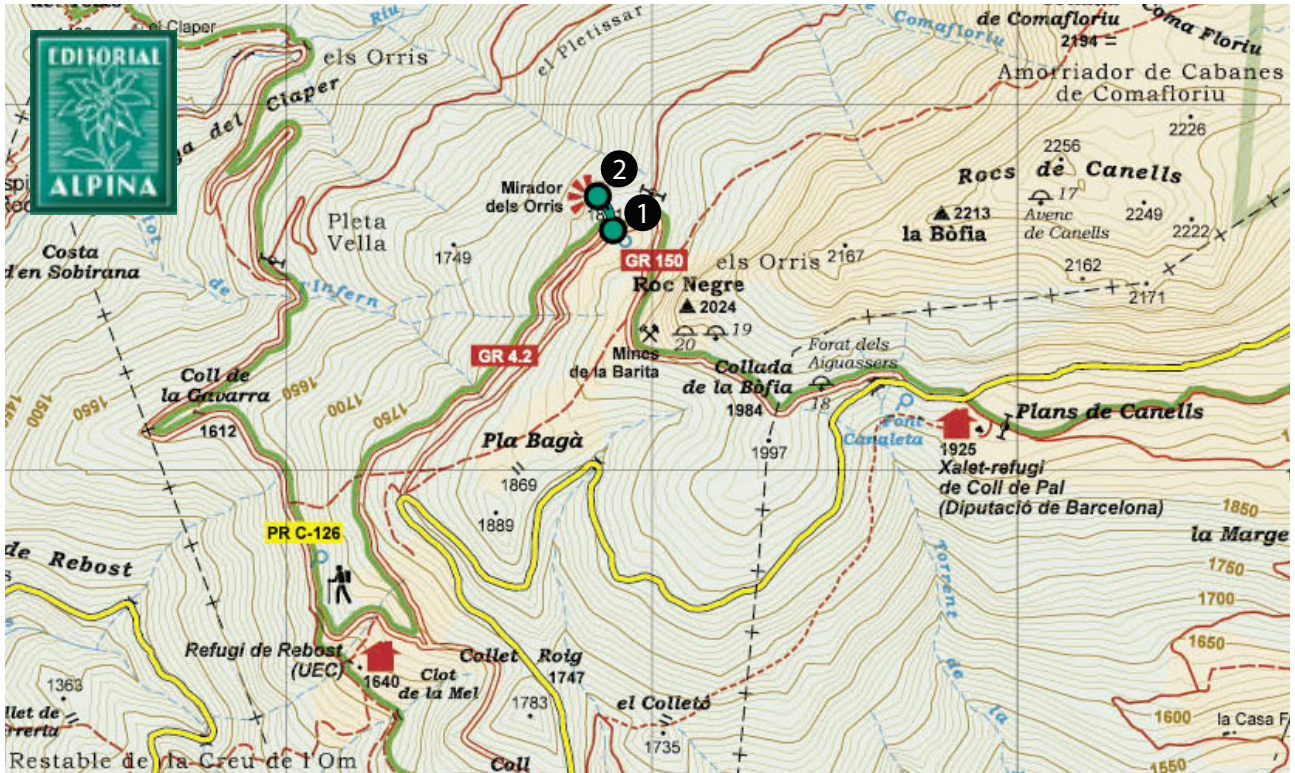
Accesibilidad Accesible sin acompañante.



Aparcamiento adaptado Sí, capacidad para un vehículo.



Pavimento Pasarela de madera tratada con rodapié de 90 cm de anchura mínima y con un sobrecancho en la mitad del recorrido.



EDITORIAL ALPINA. Moixeró - La Tosa. Serie E25. 1:25.000

 itinerario

 sentido de la ruta

 inicio / final

INTRODUCCIÓN

Itinerario de 100m de longitud adaptado para personas con movilidad reducida en el Parque Natural del Cadí-Moixeró. La pasarela empieza en el aparcamiento adaptado del mirador de Els Orris y llega hasta el mismo mirador, desde donde disfrutamos de unas vistas preciosas del Prepirineo catalán.

El mirador de Els Orris, ubicado a 1.887m de altitud, permite disfrutar de unas vistas espectaculares del macizo de la Tosa, la sierra del Cadí, la sierra del Moixeró, el Pedraforca y la sierra de Ensija. El mirador es también un punto de paso de la "Ruta del Trencapinyes" (piquituerto); este pájaro es muy característico de esta zona y, si tenemos suerte, lo podremos observar por entre los pinos del pequeño bosque que cruzaremos.






Itinerario adaptado hasta el mirador de Els Orris

© 2013 RUTAS PIRINEOS. Todos los derechos reservados.

PUNTOS IMPORTANTES DE PASO (WAYPOINTS)

Punto de paso	Altura	Latitud	Longitud
1 Aparcamiento mirador de Els Orris	1.882m	N 42.2979780°	E 1.8937780°
2 Mirador de Els Orris	1.887m	N 42.2987110°	E 1.8931640°

LO MEJOR DE ESTA RUTA

-  **Las vistas** de la ladera sur de la **sierra del Cadí** i del macizo del **Pedraforca**.
-  Observar i escuchar el **piquituerto**... si tenemos suerte y paciencia.
-  Los **espacios adaptados para personas con movilidad reducida**.

CÓMO LLEGAR EN COCHE

Llegamos a **Bagá** por la carretera **C-16**. En Bagá seguimos las indicaciones de **Gréixer** y **collado de Pal**: cogemos la carretera **BV-4024** en dirección al collado de Pal. Primero la carretera avanza en dirección N y luego sube montaña arriba, en dirección E. Después de recorrer 14,2 km (desde Bagá) por la carretera, en una curva pronunciada hacia la derecha, vemos a mano izquierda el pequeño aparcamiento de tierra donde empieza la "**Ruta del Trencapinyes**". Vemos unos paneles indicadores de esta ruta. Nosotros cruzamos el aparcamiento y seguimos por una pista forestal en buen estado que sale en dirección N. Al cabo de 1 km, llegamos al **aparcamiento del mirador de Els Orris**, donde hay una plaza para un vehículo adaptada para personas con movilidad reducida.

RECORRIDO

El itinerario comienza en el **1 aparcamiento del mirador de Els Orris (1.882m)**. Este aparcamiento dispone de una plaza adaptada para personas con movilidad reducida que enlaza directamente con la pasarela que seguiremos a lo largo de todo el recorrido. La pasarela tiene una anchura mínima de 90 cm y es de madera. El recorrido hasta el mirador de Els Orris, que avanza siempre en dirección NO, tiene una



¿SABÍAS QUE...

El Parque Natural del Cadí-Moixeró dispone de dos rutas adaptadas para personas con movilidad reducida? El itinerario adaptado hasta el mirador de Els Orris, en la vertiente sur, y el itinerario adaptado hasta el mirador del Cap del Ras, en la vertiente norte.

longitud de 100m y cruza un pequeño bosque de pino negro. A mitad de camino nos encontramos un sobreebanco a la pasarela que facilita la circulación en ambos sentidos.

Llegamos al **2 mirador de Els Orris (1.887m)**, también conocido como mirador del Presidente. Al fondo del valle tenemos el río Hospitalet, que desemboca sus aguas en el río Gréixer, que, a su vez, las vierte al Bastareny. Finalmente, este último río termina desembocando en el río Llobregat en Guardiola de Berguedá. Desde este punto las vistas son espectaculares. Dos paneles orientativos nos facilitan la identificación de los picos que nos rodean. De izquierda a derecha, es decir de O a E, podemos observar: la sierra de Ensija, con el pico de la Gallina Pelada (2.320m), el Pedraforca (2.497m), el Puig dels Terrers (2.467m), el collado de Pendís (1.786m), el Moixeró (2.078m), las Penyes Altes (2.276m), el collado de Jou (2.021m), el Puig de la Canal Freda (2.336m), la canal de las Gralles, la Tosa (2.536m) y el Cap del Serrat Gran (2.386m).

Este corto itinerario al mirador de Els Orris forma parte de la **"Ruta del Trencapinyes"** (piquituerto). Los bosques de pino negro que encontramos en esta zona, que hacen piñas durante todo el año, han permitido que se haya establecido una población abundante y sedentaria de piquituertos. El piquituerto (*Loxia curvirostra*) es un pájaro de la familia de los fringílidos. Tiene un pico muy fuerte y cruzado que le permite abrir las piñas y extraer los piñones. Presenta dimorfismo sexual en cuanto a la coloración: las hembras son de tonalidades grises y verdosas mientras que los machos presentan tonalidades rojizas. Si prestamos atención, podremos ver volar el piquituerto entre las ramas de los pinos o escuchar su canto, que se oye flojito pero es muy agradable.



¿QUÉ MÁS PODEMOS VISITAR?



Mirador de la Devesa

A 11,2 km de Bagá, subiendo por la carretera BV-4024 en dirección al collado de Pal, encontramos a mano derecha el mirador de la Devesa. Este espacio dispone de bonitas vistas panorámicas del macizo del Pedraforca, en dirección O, y de los pueblos de Bagá y de Guardiola de Berguedá, al fondo del valle. Hay un monumento metálico con textos explicativos del valle del Llobregat y del mirador de la Devesa.


Coordenadas GPS: N 42.2792278° E 1.8766106°



Centro histórico de Bagá y mercado medieval

Bagá es un pueblo de 2.300 habitantes ubicado en la zona del Alto Berguedá, en la vertiente sur de la sierra del Cadí. Bagá es un pueblo precioso. Destacamos especialmente su casco antiguo, con la encantadora plaza porticada Galceran de Pinós, y su intensa actividad cultural. No os perdáis el mercado medieval que se celebra cada mes de julio (Más información en la web: www.baga.cat).

Coordenadas GPS: N 42.2526200° E 1.8617110°



Monasterio de Sant Llorenç

El monasterio de Sant Llorenç, en Guardiola de Berguedá, es una de las construcciones románicas más relevantes del Berguedá. La estructura de la iglesia es compleja y tiene la particularidad de contar con una tribuna en la nave central. La iglesia, que fue consagrada en el año 983, ha sufrido muchas modificaciones a lo largo del tiempo y quedó gravemente afectada por un terremoto en 1428. El monasterio ha sido restaurado y se puede visitar. (Información sobre los días y horarios de apertura: tel. 938 226 005).

Coordenadas GPS: N 42.2348002° E 1.8752452°



Fuente de la Doble Ona

A 9,1 km de Bagá, subiendo por la carretera BV-4024 en dirección al collado de Pal, en una curva pronunciada hacia la derecha, encontramos la fuente de la Doble Ona. Las aguas de esta fuente, frías durante todo el año por su ubicación en una zona sombría, desembocan en el torrente de las Rovires

Coordenadas GPS: N 42.2854826° E 1.8806661°

Todas las rutas han sido realizadas sobre el terreno por RUTAS PIRINEOS. Las rutas pueden variar mucho en función de la época del año, de la nieve y de las condiciones meteorológicas. RUTAS PIRINEOS no se responsabiliza de cualquier mal uso de sus guías y recomienda que cada uno sea responsable y prudente en la montaña. Igualmente, os invitamos a documentaros con libros y guías especializadas para complementar la información descrita. Todos los tiempos son efectivos y toman un carácter orientativo, no se han tenido en cuenta las paradas por pequeñas que sean. Para cualquier sugerencia, RUTAS PIRINEOS os invita a enviar un correo a info@rutaspirineos.org