



RUTAS PIRINEOS

Rutas de montaña, senderismo y excursiones



Familias
y niños



Patrimonio
histórico



Rutas
circulares



Ruta de las ermitas de Tella

Interesante paseo de carácter histórico-cultural en el que visitamos las tres ermitas de Tella

Tella-Sin, Valle de Escuain, Sobrarbe, Huesca, Aragón



Dificultad Baja



Tiempo total efectivo 1:00h



Distancia total 2,3 km



Desnivel acumulado 80m



Altitud máxima 1.396m



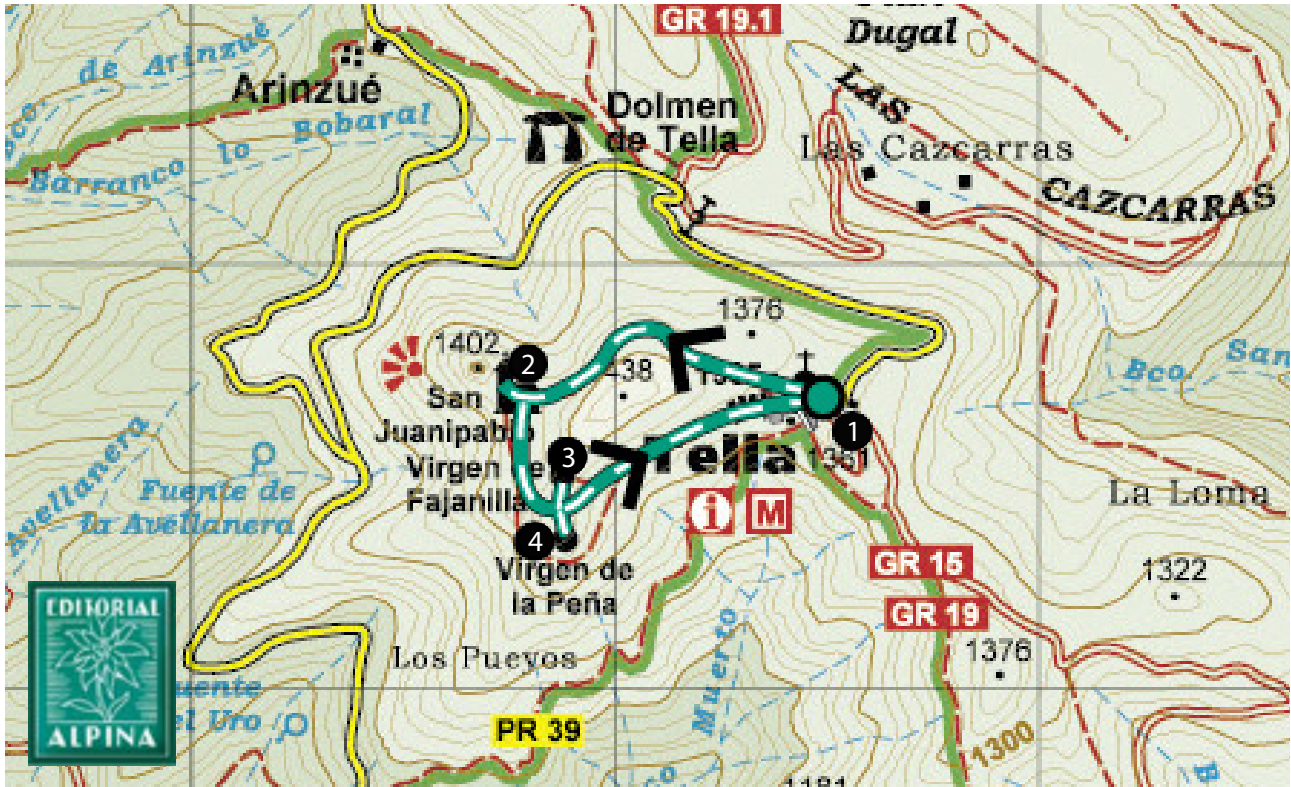
Altitud mínima 1.339m



Punto de salida / llegada Iglesia San Martín de Tella



Población más cercana Tella



Ordesa y Monte Perdido – Parque Nacional. 1:40.000. Editorial Alpina.

 itinerario

 sentido de la ruta



 inicio / final

PUNTOS IMPORTANTES DE PASO (WAYPOINTS)

Punto de paso	Tiempo	Altura	Latitud	Longitud
① Iglesia de San Martín	0:00h	1.339m	42.5743120°	0.1843290°
② Ermita de los Santos Juan y Pablo	0:20h	1.348m	42.5749269°	0.1751189°
③ Ermita de la Virgen de Fajanillas	0:30h	1.382m	42.5730667°	0.1771168°
④ Ermita de la Virgen de la Peña	0:40h	1.396m	42.5720929°	0.1763679°
① Iglesia de San Martín	1:00h	1.339m	42.5743120°	0.1843290°

Sistema de coordenadas geográficas. Datum Europeo 1950

LO MEJOR DE ESTA RUTA

-  La posibilidad de **visitar una iglesia y tres ermitas** preciosas recorriendo menos de 3 km.
-  Parar un momento durante la ruta, olvidarnos del reloj y **dejarnos cautivar por un entorno maravilloso**.

INTRODUCCIÓN

Agradable paseo circular que nos permite descubrir tres joyas del patrimonio arquitectónico de esta área de los Pirineos: la ermita de los Santos Juan y Pablo (siglo XI), la ermita de la Virgen de Fajanillas (siglo XII) y la ermita de la Virgen de la Peña (siglo XVI). Las tres están ubicadas en medio de la montaña, en un bonito entorno natural a las puertas del Parque Nacional de Ordesa y Monte Perdido. La ruta comienza en la entrada del pueblo de Tella, desde el lado mismo de la iglesia de San Martín (siglo XVI), la iglesia del pueblo, que también podemos visitar. La corta duración y el escaso desnivel que presenta el itinerario hacen que esta ruta sea idónea para hacerse en familia. Durante el recorrido tendremos la oportunidad de dejar volar la imaginación, trasladarnos a otra época, y dejarnos seducir por la exuberante riqueza natural de la zona.


A 1.340m de altitud se sitúa el pueblo de Tella, un pequeño pueblo de alta montaña. El pueblo se articula alrededor de una calle principal, está orientado hacia el sur y por el norte la montaña lo protege de los vientos fríos. Aunque no hay constancia escrita de la existencia de Tella hasta el año 1210 (Cartulario del monasterio de San Victorián), sus orígenes son remotos y la presencia humana en este paraje es milenaria, el Dolmen de Tella es una buena prueba de ello. También se sabe que Tella, en su momento de máximo esplendor, llegó a contar con siete iglesias. Esta zona pirenaica cuenta con una rica tradición relacionada con la brujería, los aquelarres y los hechizos... De ahí el antiguo refrán que decía "Tella, Dios nos guarde de ella". Y quizás por ello, las tres ermitas que visitamos durante el recorrido, se consagraron y se situaron estratégicamente para formar un anillo protector contra las brujas.

¿SABÍAS QUE...

En el interior de la iglesia de San Martín se guardan varias imágenes de madera provenientes de la ermita de San Sebastián? Esta ermita, actualmente derruida, se levantaba sobre el Paso de las Devotas, junto a las aguas del río Cinca.

CÓMO LLEGAR EN COCHE

Desde **Aínsa**, seguimos la **carretera A-138** en dirección a **Bielsa** y **Francia**. Dejamos atrás la población de **Escalona**. Desde la carretera **A-138**, justo después del **Hospital de Tella**, tomamos la **desviación hacia la izquierda** en dirección a **Tella**, donde un cartel nos indica "Ruta de las Ermitas". Después de hacer **5,6 km dejamos atrás a la izquierda** el desvío que va hacia Revilla y continuamos **2,7 km** por la carretera hasta llegar a **Tella**. Podemos estacionar el coche junto al punto de información del Parque Nacional o un poco más arriba en un gran aparcamiento que hay.





MÁS INFORMACIÓN

DURACIÓN: Medio día

TIEMPO TOTAL EFECTIVO (SIN PARADAS): 1:00h para hacer toda la ruta circular: 0:20h desde Tella hasta la ermita de los Santos Juan y Pablo, 0:10h para ir desde esta ermita hasta la ermita de la Virgen de Fajanillas, 0:10h adicionales para llegar hasta la ermita de la Virgen de la Peña y 0:20h para regresar hasta el punto de inicio del recorrido.

DESNIVEL ACUMULADO: 80m

DIFICULTAD TÉCNICA: Baja. No ofrece dificultades técnicas ni de orientación. Se trata de una excursión fácil y apta para todos.

ÉPOCA: Todo el año.

MATERIAL: Nada en especial.

CARTOGRAFÍA:

- Parque Nacional de Ordesa y Monte Perdido. 1:25.000. Editorial Alpina.
- Ordesa y Monte Perdido - Parque Nacional. 1:40.000. Editorial Alpina.

OBSERVACIONES: La ruta es adecuada para hacerla con niños: el camino es fácil y la zona por la que transcurre es muy atractiva. El itinerario está señalizado con paneles metálicos verdes. Os proponemos el sentido de la ruta aquí descrito porque es el más frecuente. En cualquier caso, no hay ningún problema para realizar la ruta en sentido contrario.

NO TE PIERDAS...

La gran cantidad de ejemplares de "Echinopartum horridum", una planta invasora de los prados de montaña. Cuando los prados quedan abandonados del aprovechamiento humano, esta leguminosa de tallos espinosos invade laderas y terrenos salvajes, y colabora en su recuperación evitando su erosión. A principios de verano despliega una floración espectacular y tiñe el paisaje de un color amarillo intenso.



RECORRIDO

Empezamos la ruta en la entrada del pueblo de Tella. El sendero que nos llevará a descubrir las tres ermitas empieza frente a la entrada principal de la **1 iglesia de San Martín (0:00h - 1.339m)**. Esta iglesia parroquial fue edificada durante los siglos XVI y XVII, pero fue modificada posteriormente. La ruta está totalmente señalizada y durante el recorrido iremos encontrando varios paneles interpretativos que nos informarán del itinerario, de las ermitas y de su historia.

Dejamos atrás la población. Avanzamos en dirección O (en ligera tendencia hacia la derecha), por un camino flanqueado por prados y por algunas construcciones de piedra. Caminamos hasta un pequeño lomo de tierra donde abunda el boj y otros arbustos hasta introducirnos en un hermoso bosque de pino

rojo (también llamado pino silvestre). Las cortezas anaranjadas del pino rojo se levantan por encima de un sotobosque que está dominado por el enebro común y el boj. Aprovechamos algún claro entre el denso pinar para observar, a nuestra derecha, las montañas que nos separan del valle de Pineta. Después de unos minutos llegamos a una señalización "Ermitas / San Juan y Pablo (s-XI)". En este punto, el bosque se aclara y al fondo a la derecha ya podemos ver la primera ermita de la ruta, la más antigua del conjunto.

Tomamos el pequeño sendero de la derecha y llegamos a la **2 ermita de los Santos Juan y Pablo (0:20h - 1.348m)**. Esta ermita fue construida en el siglo XI siguiendo la tradición arquitectónica de los valles pirenaicos y es uno de los mejores ejemplos del románico en Aragón. Gracias a un manuscrito de la época (Museo Diocesano de Barbastro) sabemos que fue consagrada en 1018 por el obispo Borrell de Roda de Isábena. El ábside y la pequeña cripta rectangular (se accede a ellos bajando por una escalera que hay junto a la pared S) son los elementos arquitectónicos más antiguos del templo, ya que el resto corresponden a épocas posteriores. La ermita se encuentra situada a los pies de la roca de la Peña de San Juan, también conocida como Puntón de las Brujas. Esta ubicación no es casual: se cree que fue el propio obispo que la mandó edificar justo aquí para eliminar las supersticiones populares que anunciaban la presencia de brujas en la zona.

Reanudamos la marcha y regresamos al cruce de caminos donde hay la indicación hacia las dos ermitas que nos quedan por visitar ("Ermitas"). Seguimos avanzando y llegamos a un pequeño collado. Desde este punto tomamos un sendero que sube en dirección NE hasta la **3 ermita de la Virgen de Fajanillas (0:30h - 1.382m)**. El origen de la ermita es románico (siglo XII), como lo acredita su ábside -que tiene forma semicircular-, pero el resto del templo pertenece al siglo XVI (la nave cuadrada y la torre). Según algunos historiadores, la ermita era, originariamente y hasta la construcción de la actual iglesia de San Martín, la capilla parroquial de Tella. Desde esta ermita, ya podemos ver, al S, la siguiente ermita que visitaremos.

Deshacemos el camino hasta llegar nuevamente al collado y desde este punto subimos en dirección SO, y por pendientes suaves, hasta el montículo donde se levanta la más "joven" de las ermitas de Tella (siglo XVI). Durante la subida, disfrutamos de bonitas vistas sobre el pueblo de Tella (izquierda) y las montañas que lo rodean. Encontramos la **4 ermita de la Virgen de la Peña (0:40h - 1.396m)** situada encima de una bonita atalaya natural. En su fachada destaca la portalada, en arco de medio punto formado por dovelas, que da paso a una única nave. Podemos disfrutar de esta ermita gracias a la restauración que se realizó en 1995. Unos metros por encima de la ermita, en lo alto de la colina, hay una mesa de orientación que nos ayuda a reconocer y precisar las vistas de las que disfrutamos desde este mirador privilegiado. Al E, la Punta Llerga (2.267m) se alza imponente sobre el valle del Cinca.

Bajamos de la colina hasta el collado disfrutando de una excepcional perspectiva de la ermita de los Santos Juan y Pablo. Desde el collado, tomamos un viejo camino que está protegido por muros de piedra y rodeado de prados. Pasamos por el lado de rosales silvestres, hiedras y también manzanos y otros árboles plantados por el hombre. Llegamos a las primeras casas de Tella. Cruzamos todo el casco urbano y llegamos a la **1 iglesia de San Martín (1:00h - 1.339m)** donde finalizamos este paseo.

¿QUÉ MÁS PODEMOS VISITAR?



Dolmen de Tella

En las cercanías de Tella se conserva uno de los monumentos megalíticos más notables de Aragón: la "Piedra de Vasar" o "Losa de la Campa", más conocido como "Dolmen de Tella". Fue descubierto por Antonio Beltrán en 1954; y se encontraron restos óseos en su interior. Esto se explica por el uso funerario de estas construcciones en las comunidades de finales del Neolítico (2500-2000 a.C.). Se accede al dolmen desde la misma carretera (2-3 min a pie).

Coordenadas GPS: 42.5799680° 0.1793128°



Museo del Oso de las Cavernas de Tella

Este pequeño museo se encuentra situado en la planta superior de la casa del Molino de Tella y nos explica los elementos más relevantes del yacimiento de la "Cueva de los Osos". Este yacimiento, situado en las proximidades de Tella y a más de 1.600m de altitud, es el yacimiento de osos cavernícolas más alto de la Península Ibérica. (Más información y vistas: 974 510 024; www.cuevadelosos.com).

Coordenadas GPS: 42.5745563° 0.1833040°



Casa de la Bruja en Tella

Situado en la antigua Casa de la Maestra de Tella, este pequeño centro de interpretación está dedicado a la magia y la etnobotánica del Alto Aragón. En la planta baja hay un espacio dedicado a la brujería y a los aspectos mágicos de las culturas tradicionales de montaña. Los dos pisos superiores están dedicados a la etnobotánica y a su importancia como legado de un patrimonio cultural que está desapareciendo. Para conocer los horarios de apertura, consultad el Parque Nacional (tel.: 974 486 472).

Coordenadas GPS: 42.5744061° 0.1826817°

Todas las rutas han sido realizadas sobre el terreno por RUTAS PIRINEOS. Las rutas pueden variar mucho en función de la época del año, de la nieve y de las condiciones meteorológicas. RUTAS PIRINEOS no se responsabiliza de cualquier mal uso de sus guías y recomienda que cada uno sea responsable y prudente en la montaña. Igualmente, os invitamos a documentaros con libros y guías especializadas para complementar la información descrita. Todos los tiempos son efectivos y toman un carácter orientativo, no se han tenido en cuenta las paradas por pequeñas que sean. Para cualquier sugerencia, RUTAS PIRINEOS os invita a enviar un correo a info@rutaspirineos.org.